

Model struktury funkcjonalno- przestrzennej w pracach ZMP

Kolbuszowa, 16.07.2021

Marek Karzyński

Rybnik, fot. Archiwum UM

Centrum Wsparcia
Doradczego

38

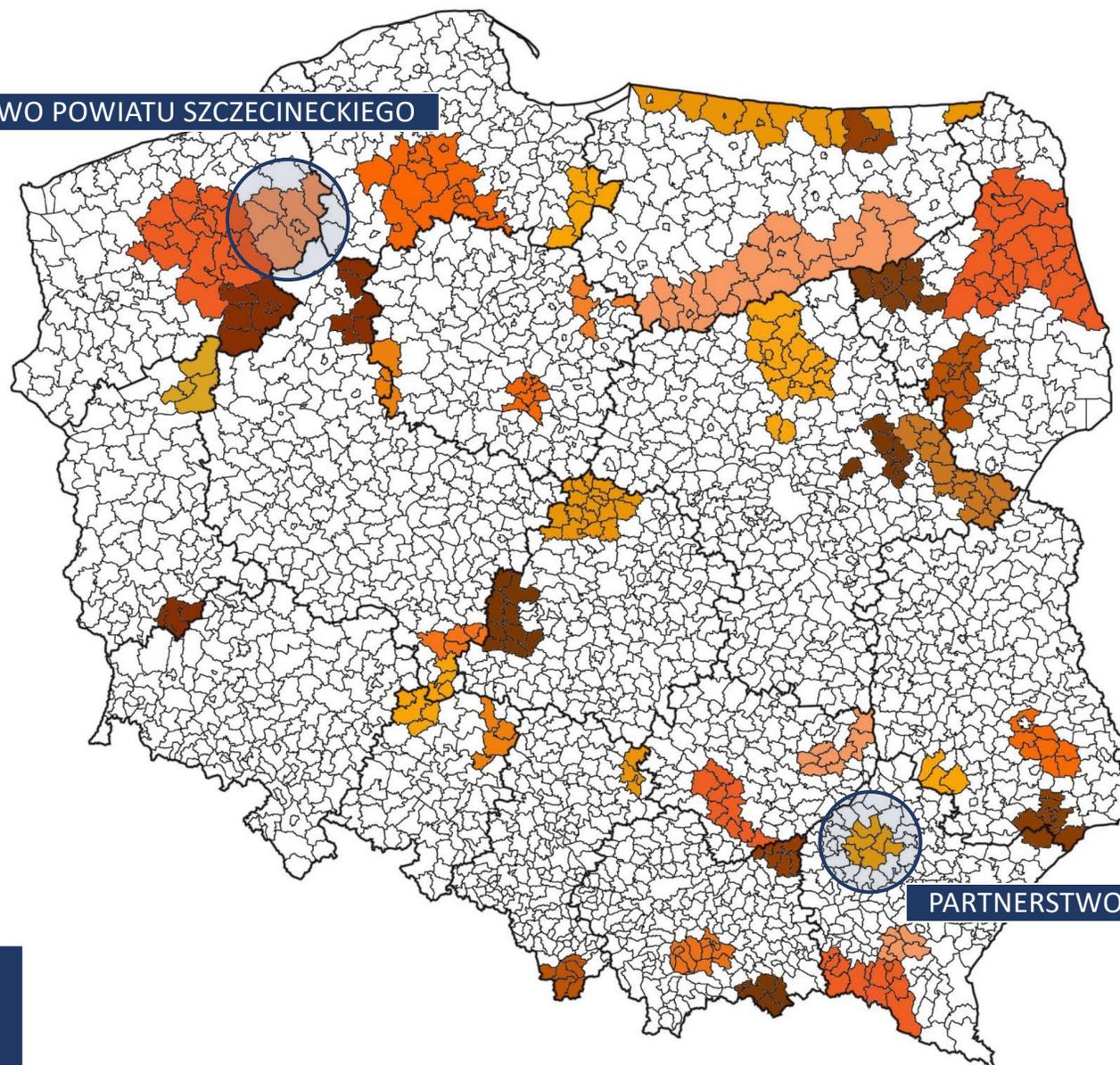
333 gminy

33 powiaty w partnerstwach

38 partnerstw

MSF-P dla 2 partnerstw
obejmujących obszary 2 powiatów

PARTNERSTWO POWIATU SZCZECINECKIEGO



PARTNERSTWO KOLBUSZOWSKIE

MSF-P – część diagnostyczna

Partnerstwo Powiatu Szczecineckiego i Partnerstwo Kolbuszowskie



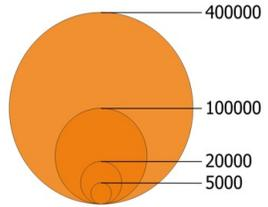
Legenda



MSF-P – część diagnostyczna

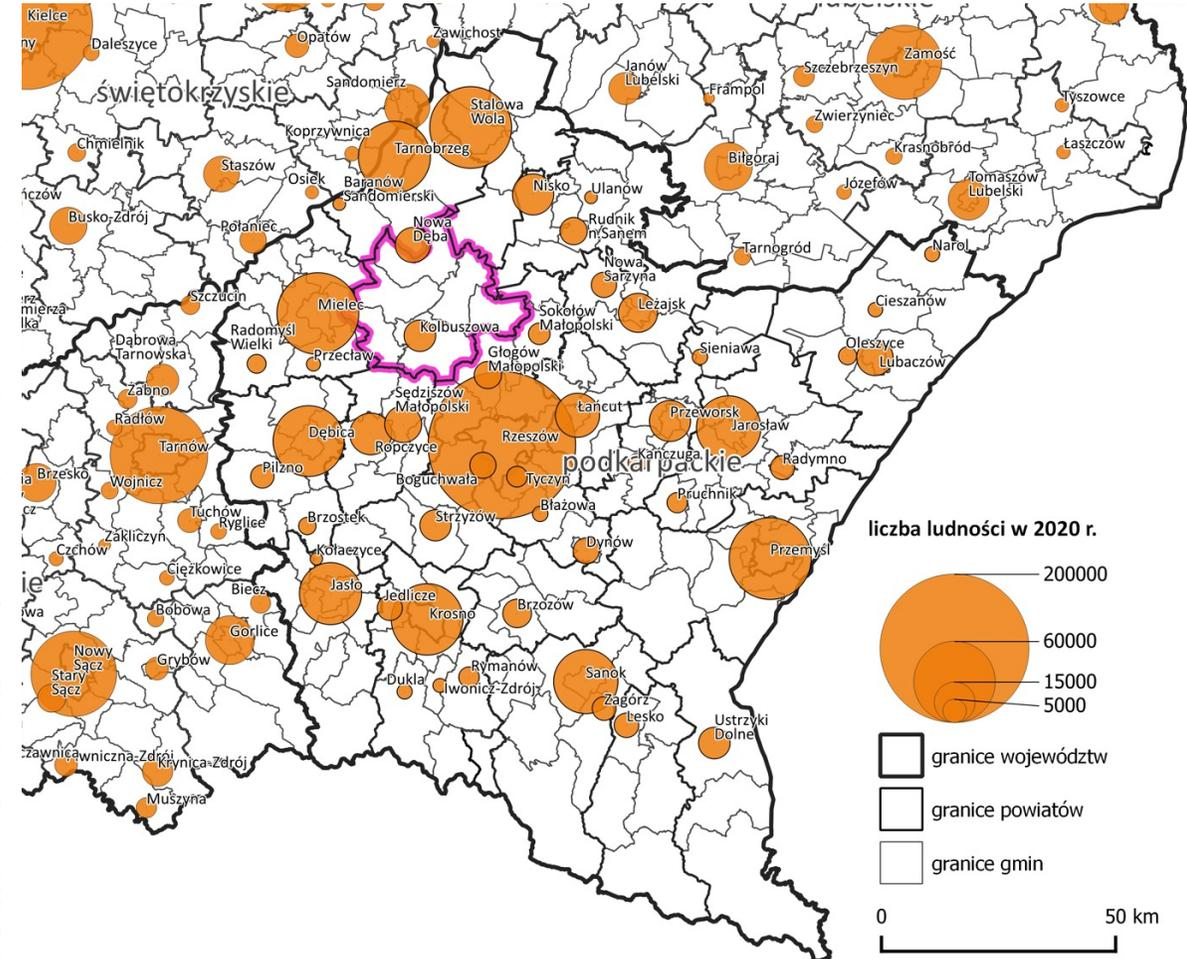
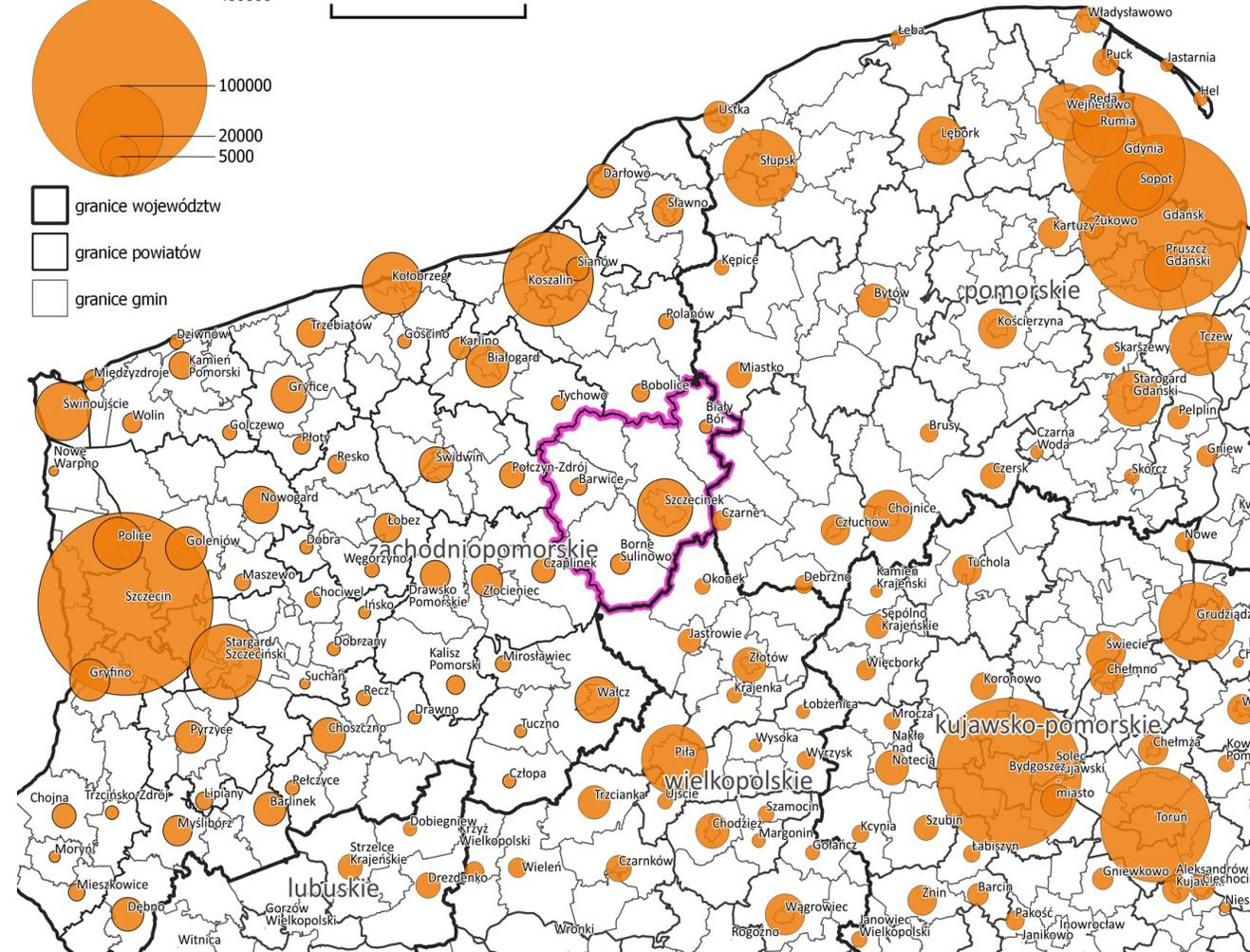
Uwarunkowania rozwoju wynikające z położenia

liczba ludności w 2020 r.



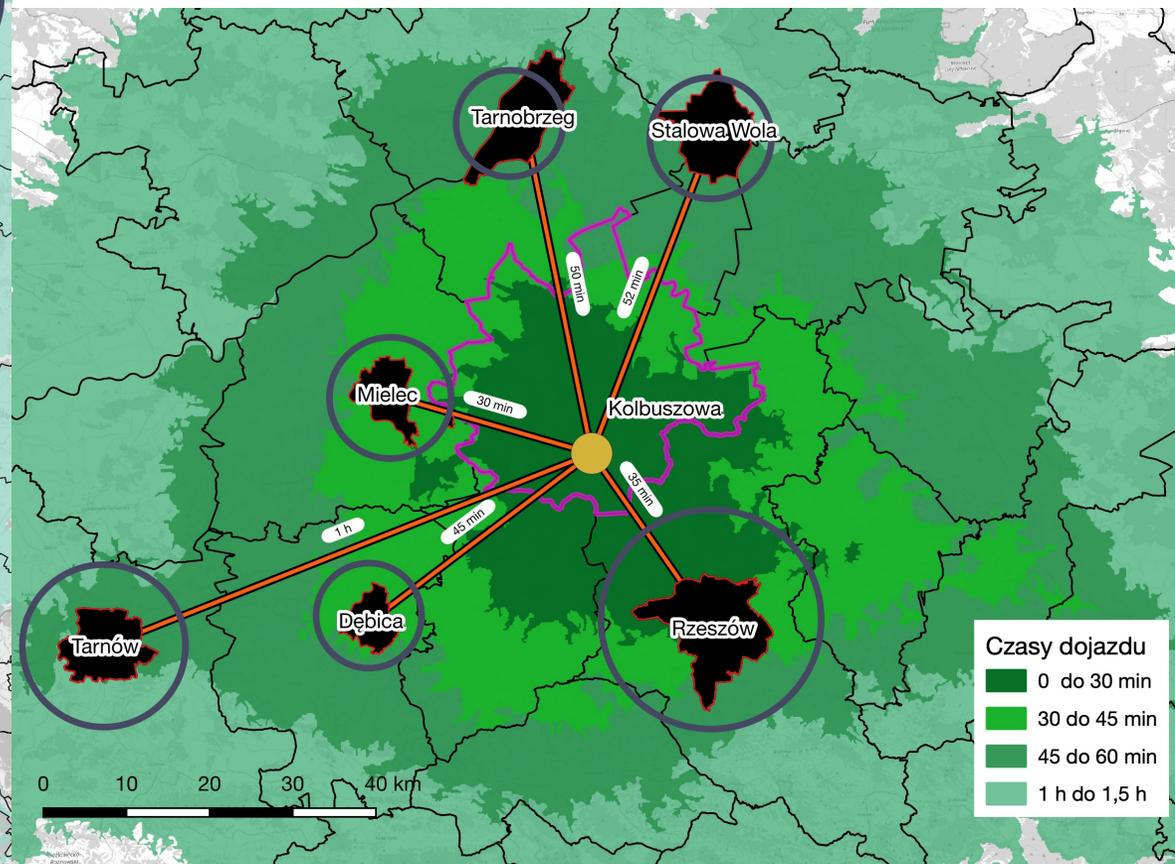
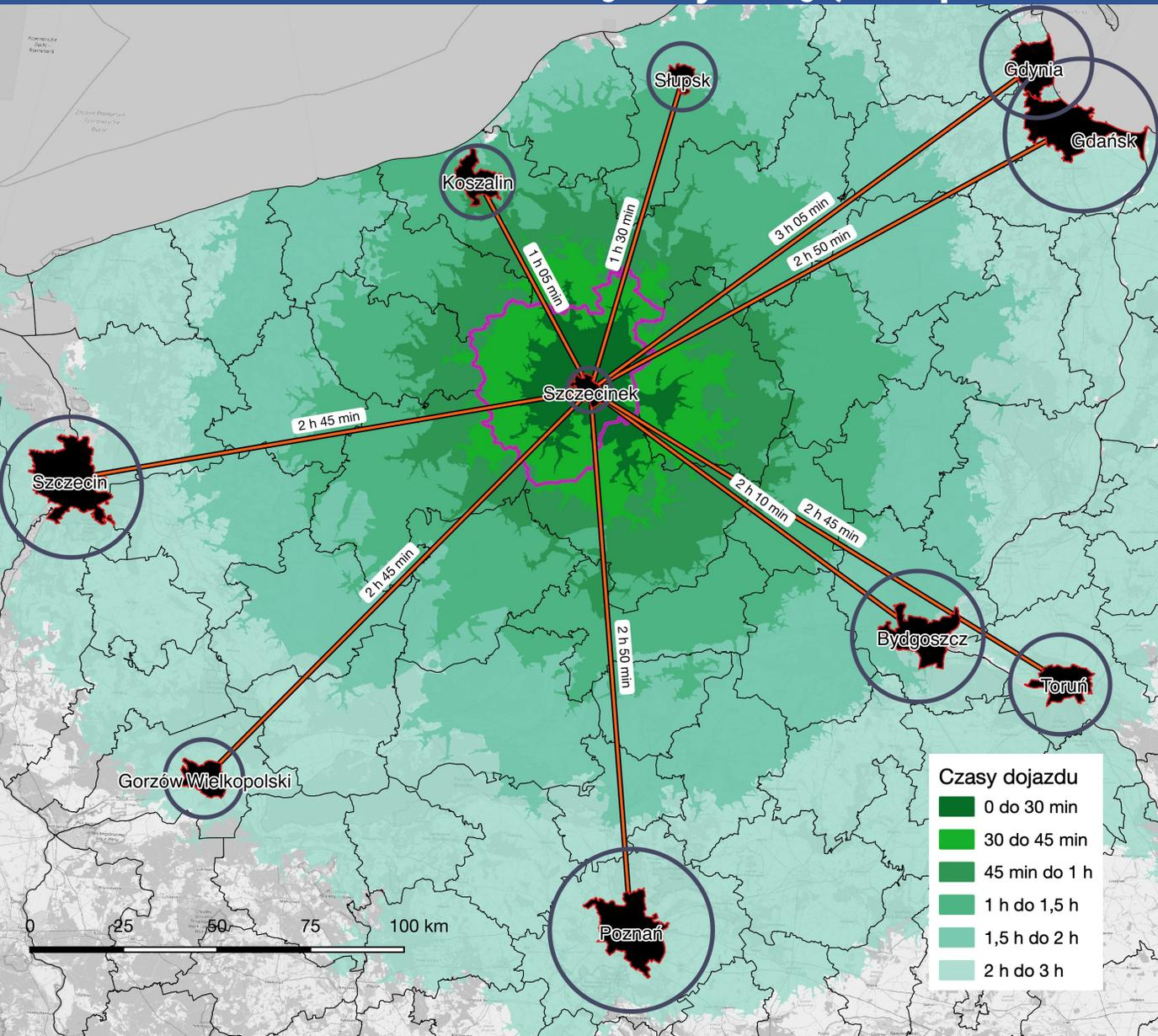
0 50 km

- granicz województw
- granicz powiatów
- granicz gmin



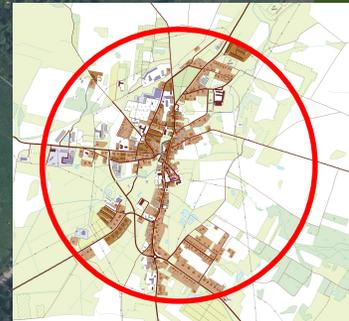
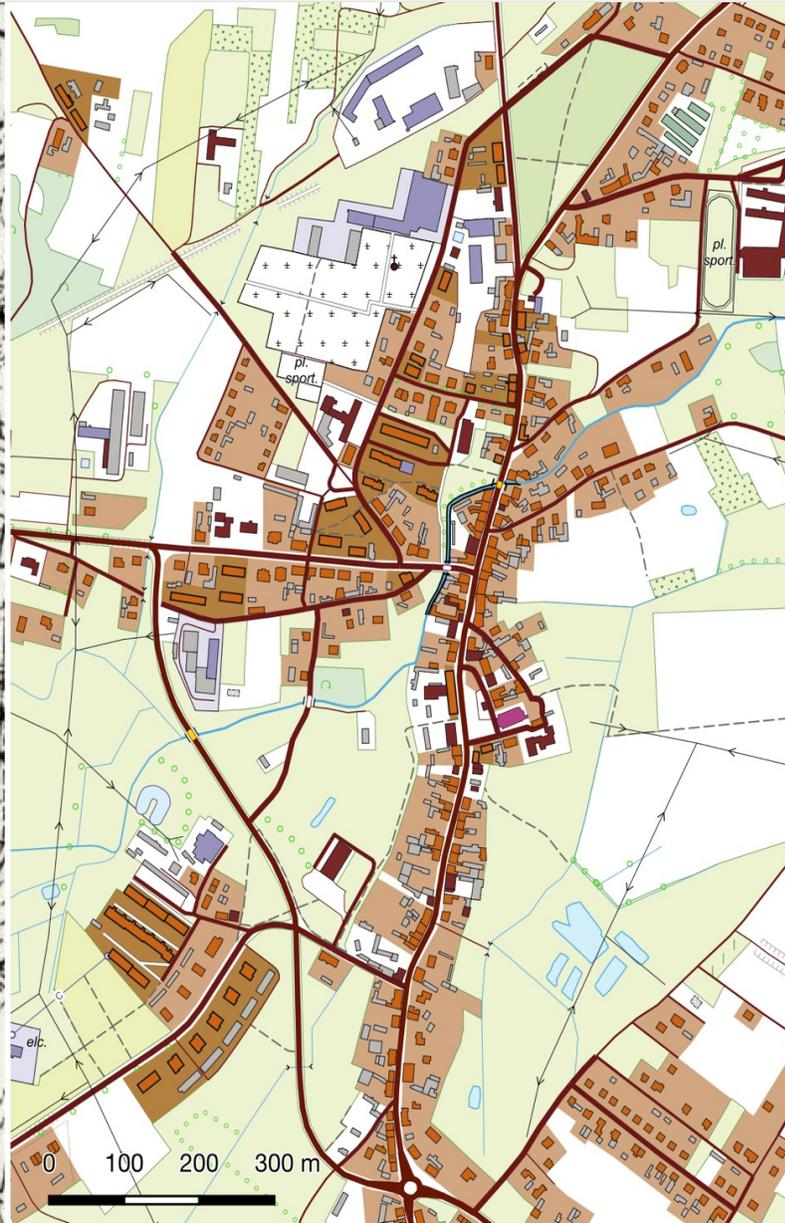
MSF-P – część diagnostyczna

Uwarunkowania rozwoju wynikające z położenia



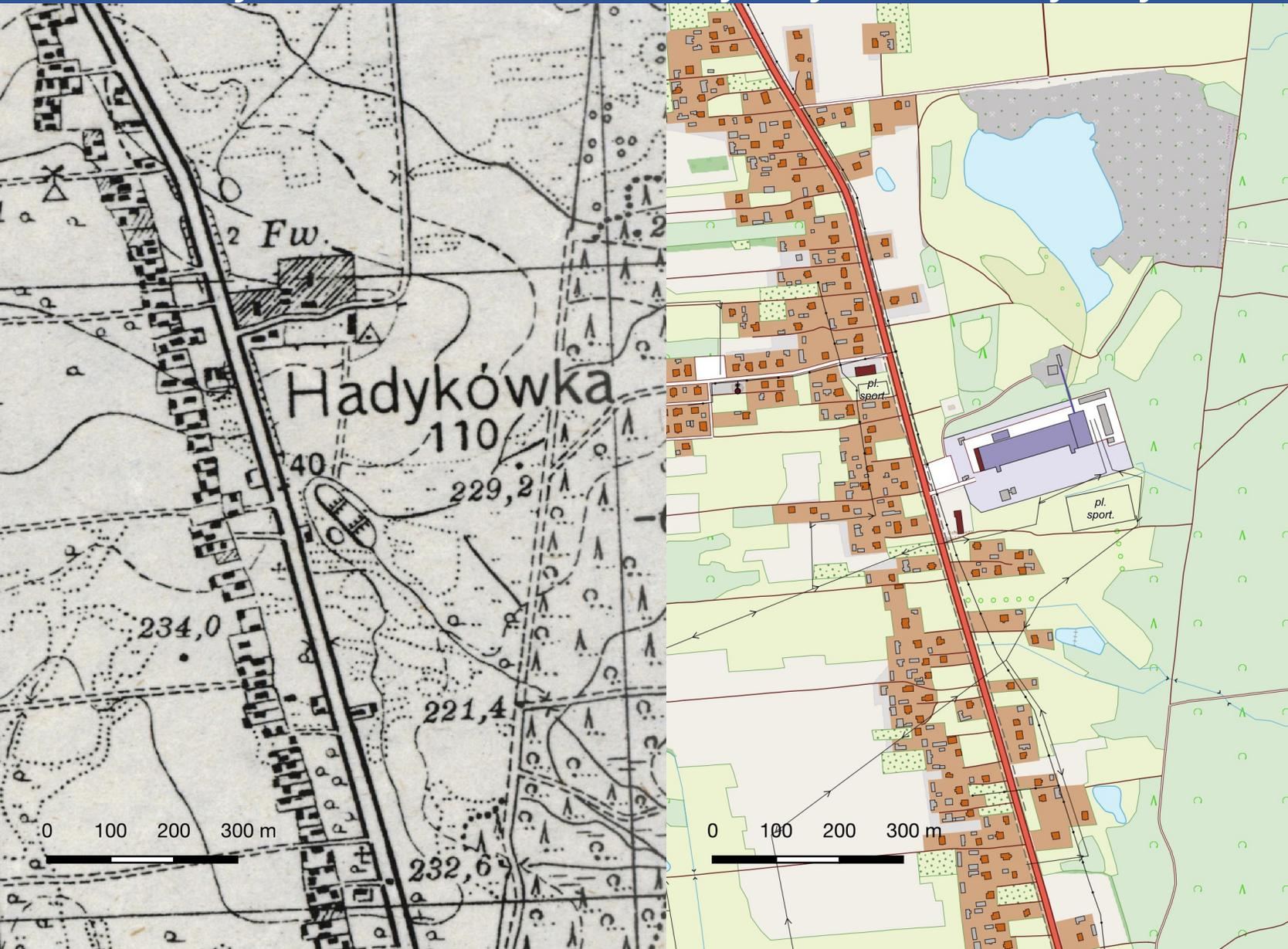
MSF-P – część diagnostyczna

Analizy zmian struktur urbanistycznych i ruralistycznych – Barwice pow. Szczecinek



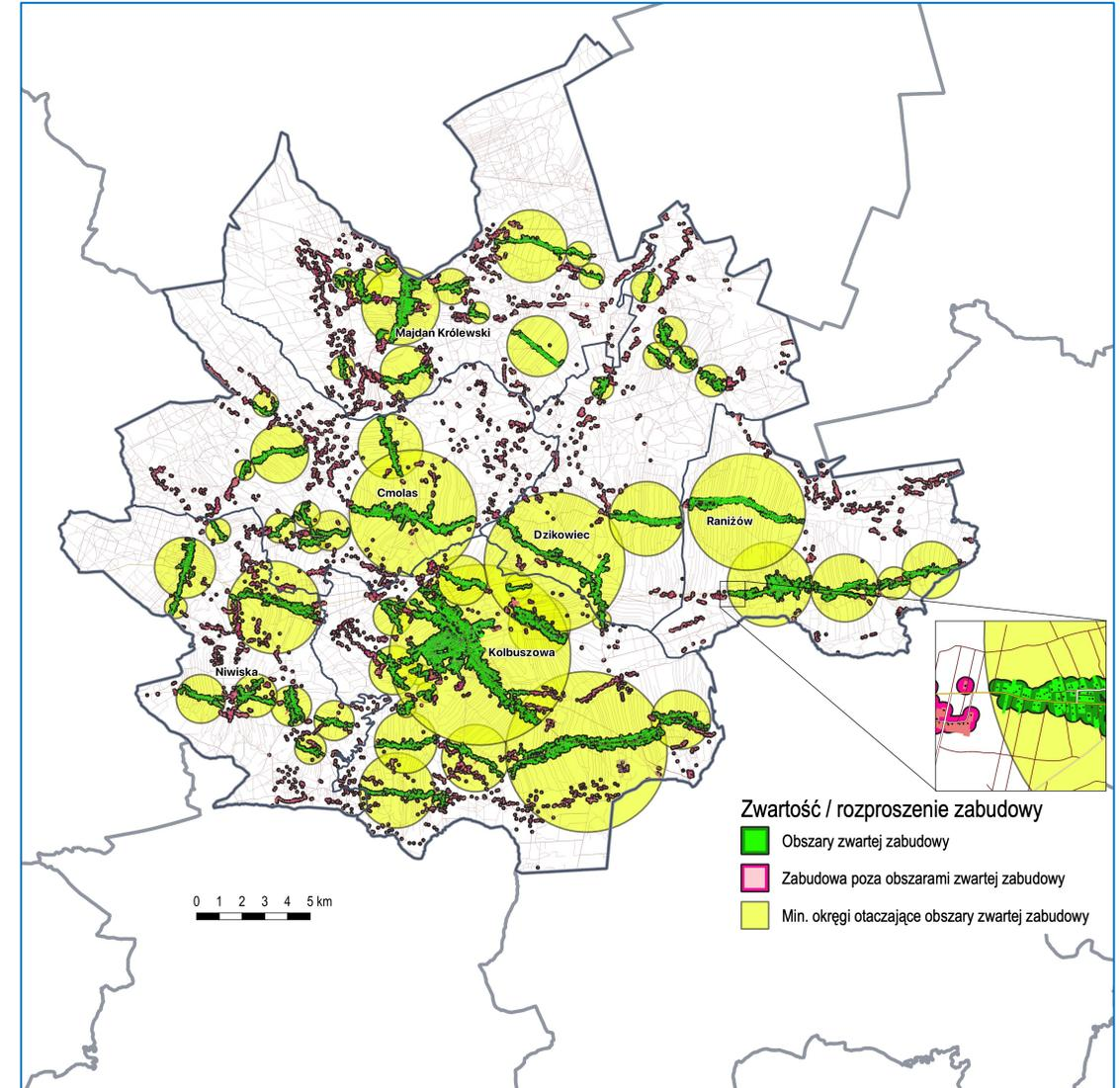
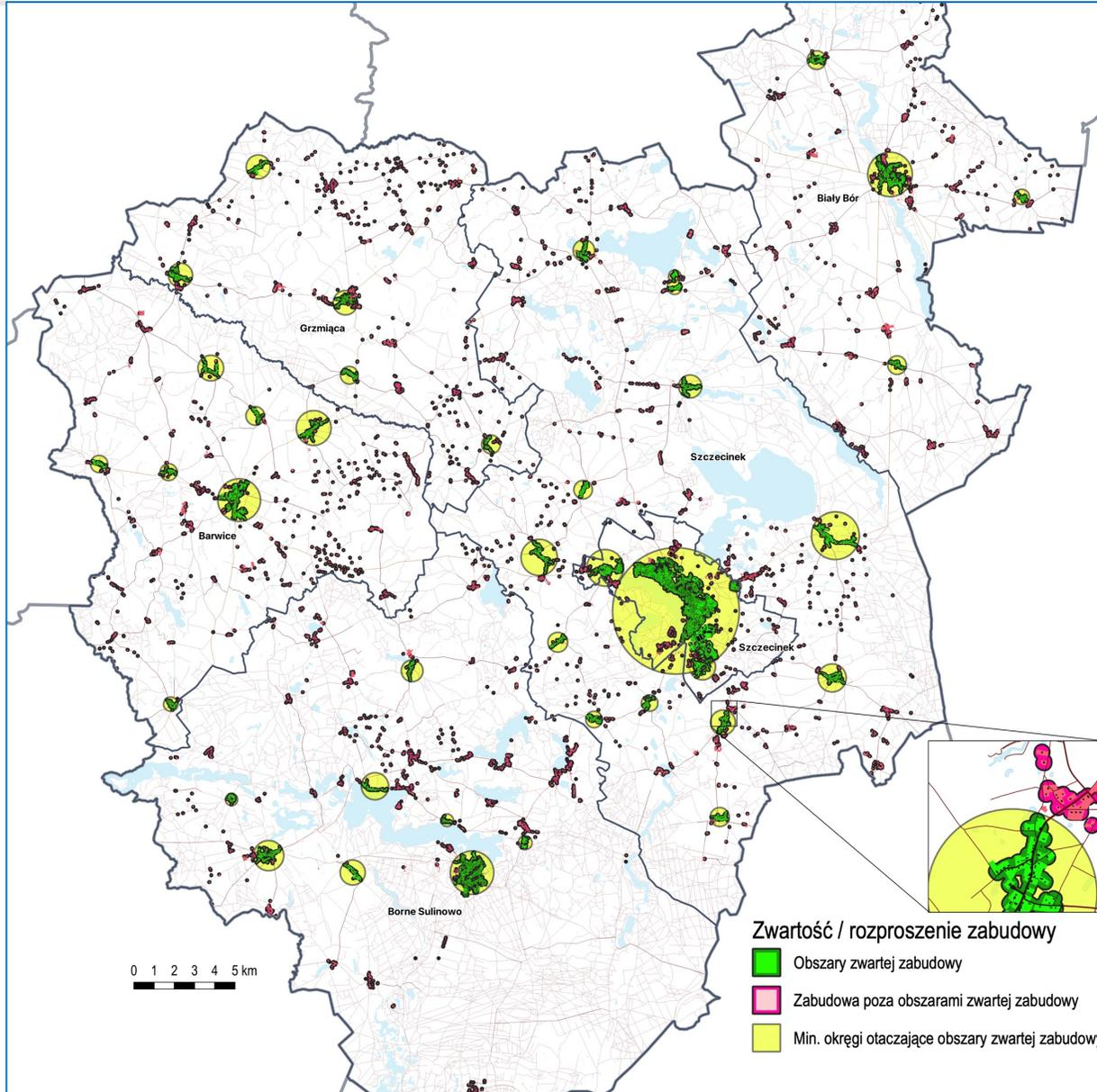
MSF-P – część diagnostyczna

Analizy zmian struktur urbanistycznych i ruralistycznych – Hadykówka pow. Kolbuszowa



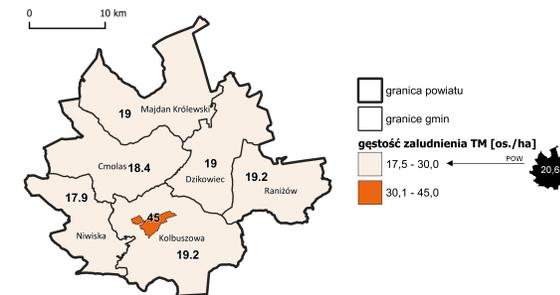
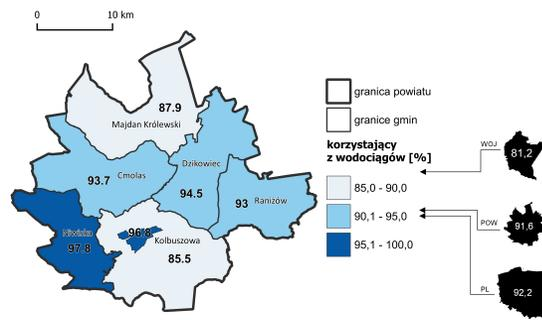
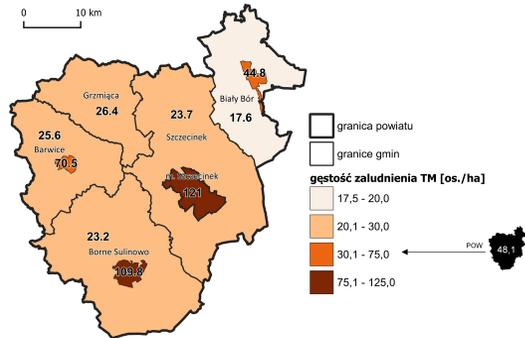
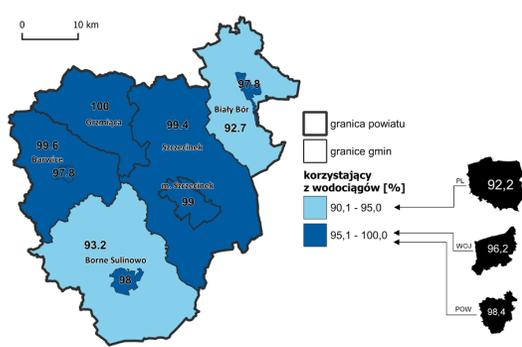
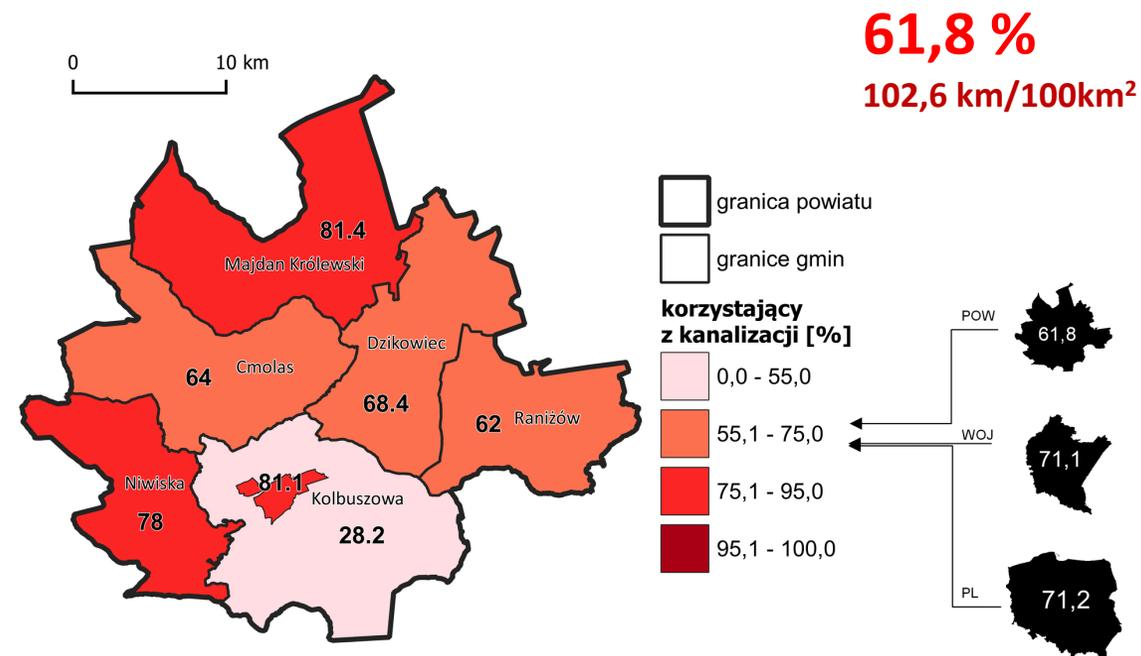
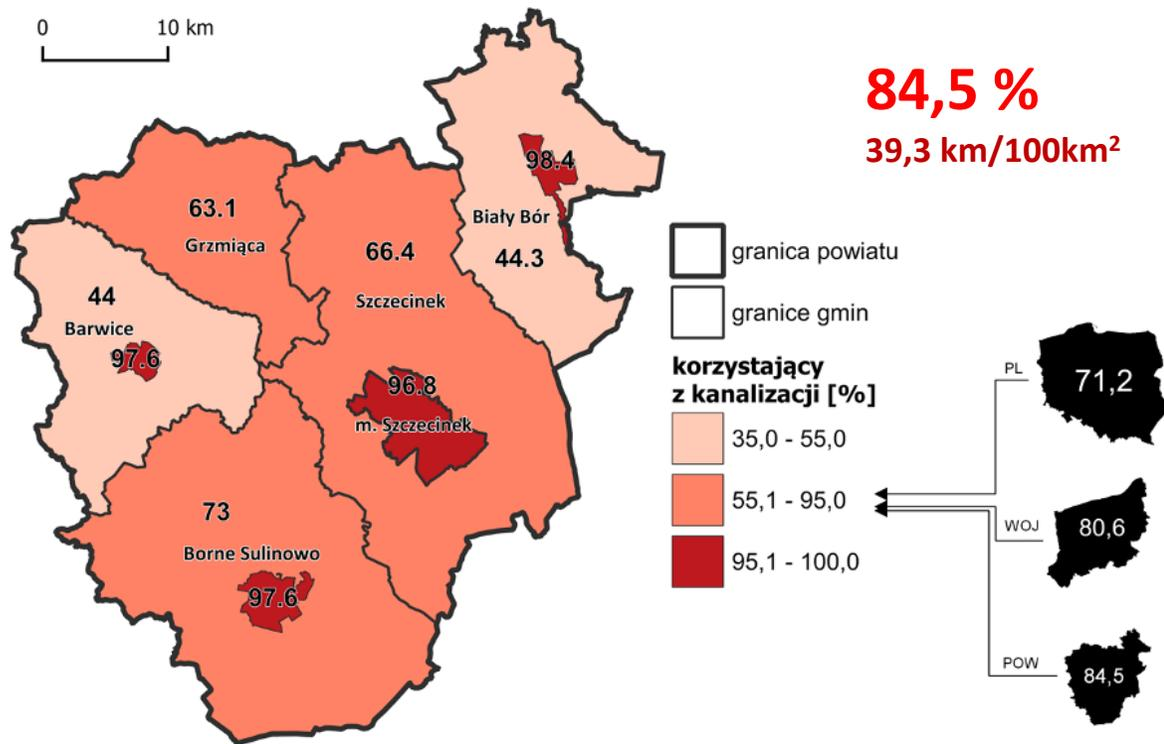
MSF-P – część diagnostyczna

Sieć osiedleńcza - wykształcone układy zabudowy



MSF-P – część diagnostyczna

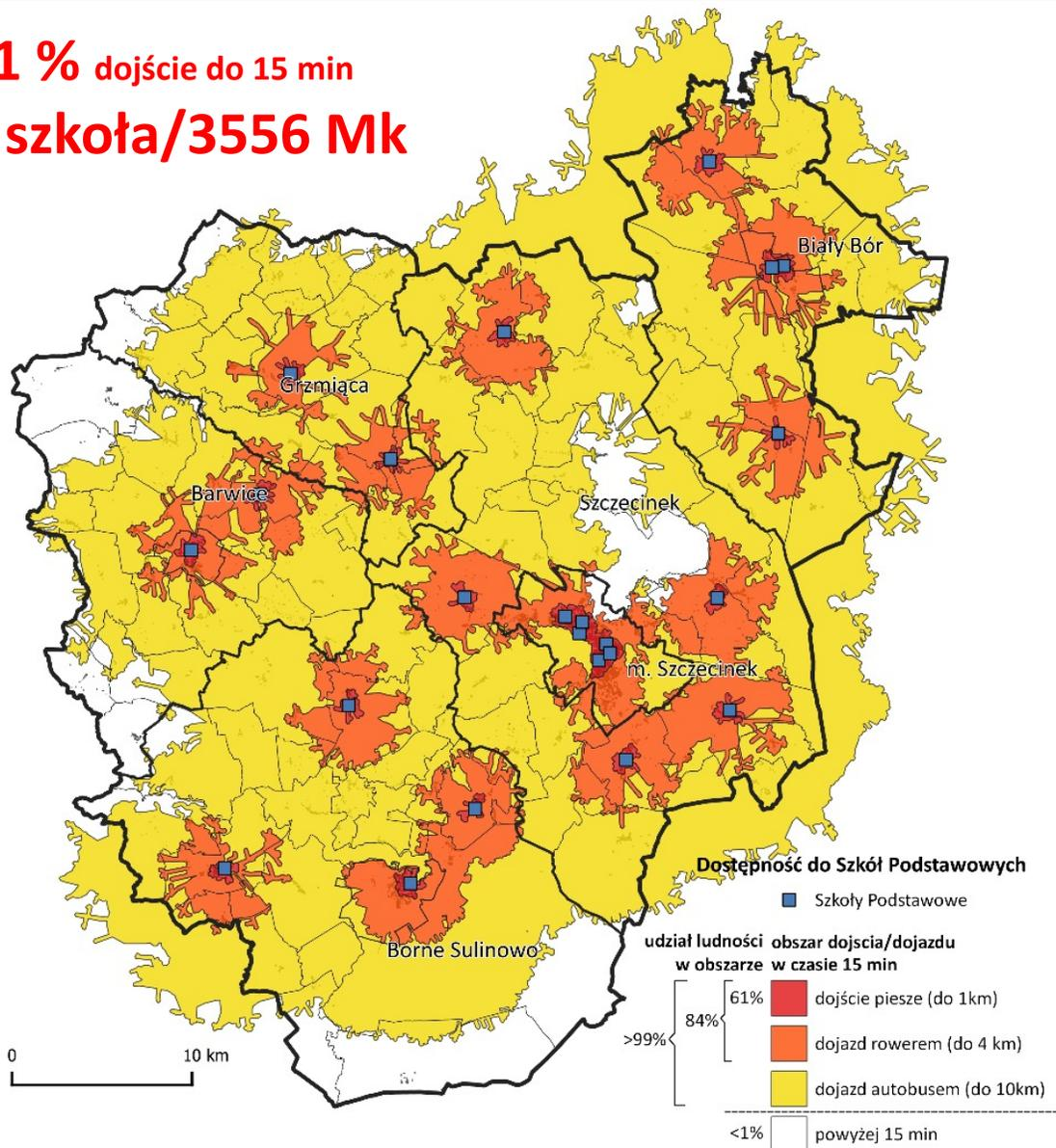
Wyposażenie w infrastrukturę techniczną



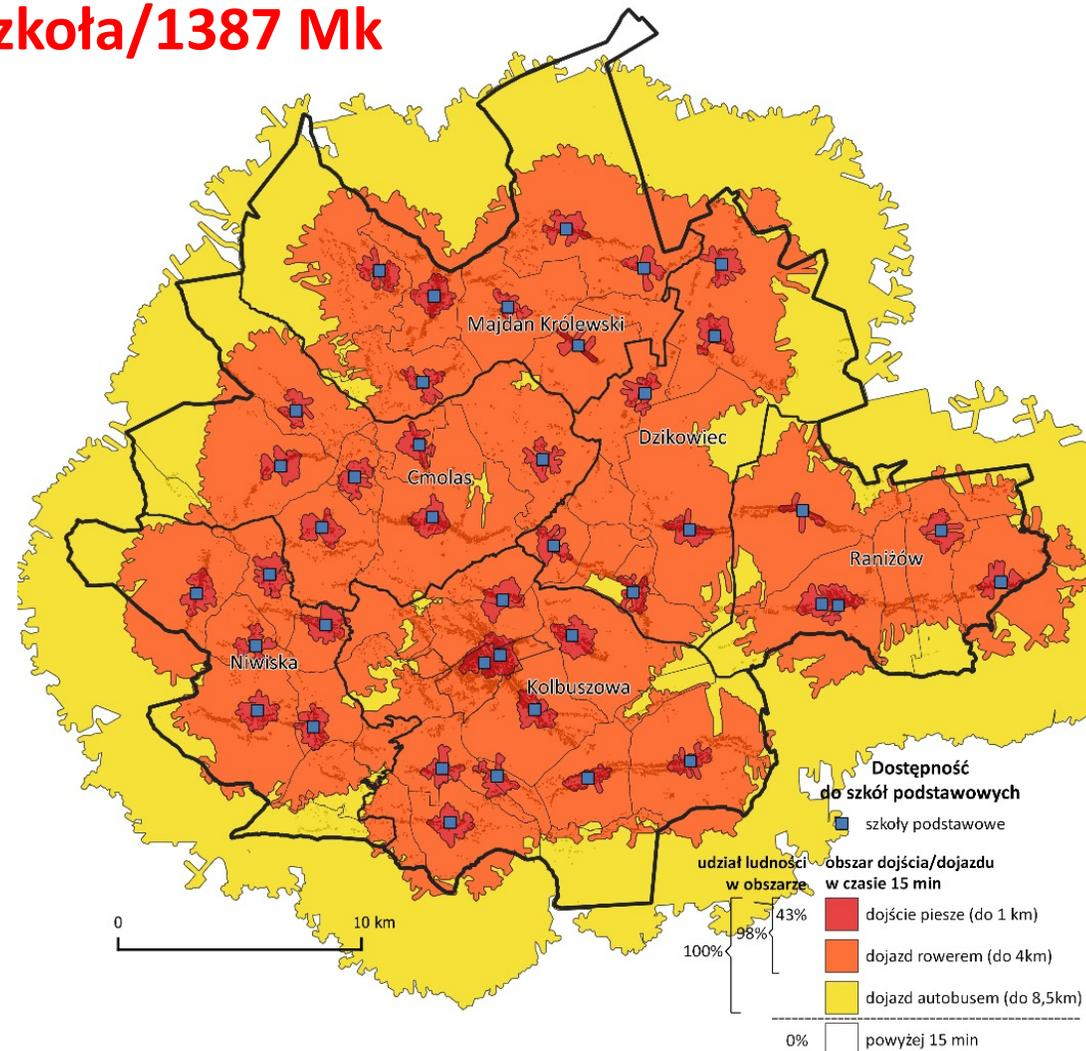
MSF-P – część diagnostyczna

Wyposażenie w infrastrukturę społeczną

61 % dojście do 15 min
1 szkoła/3556 Mk

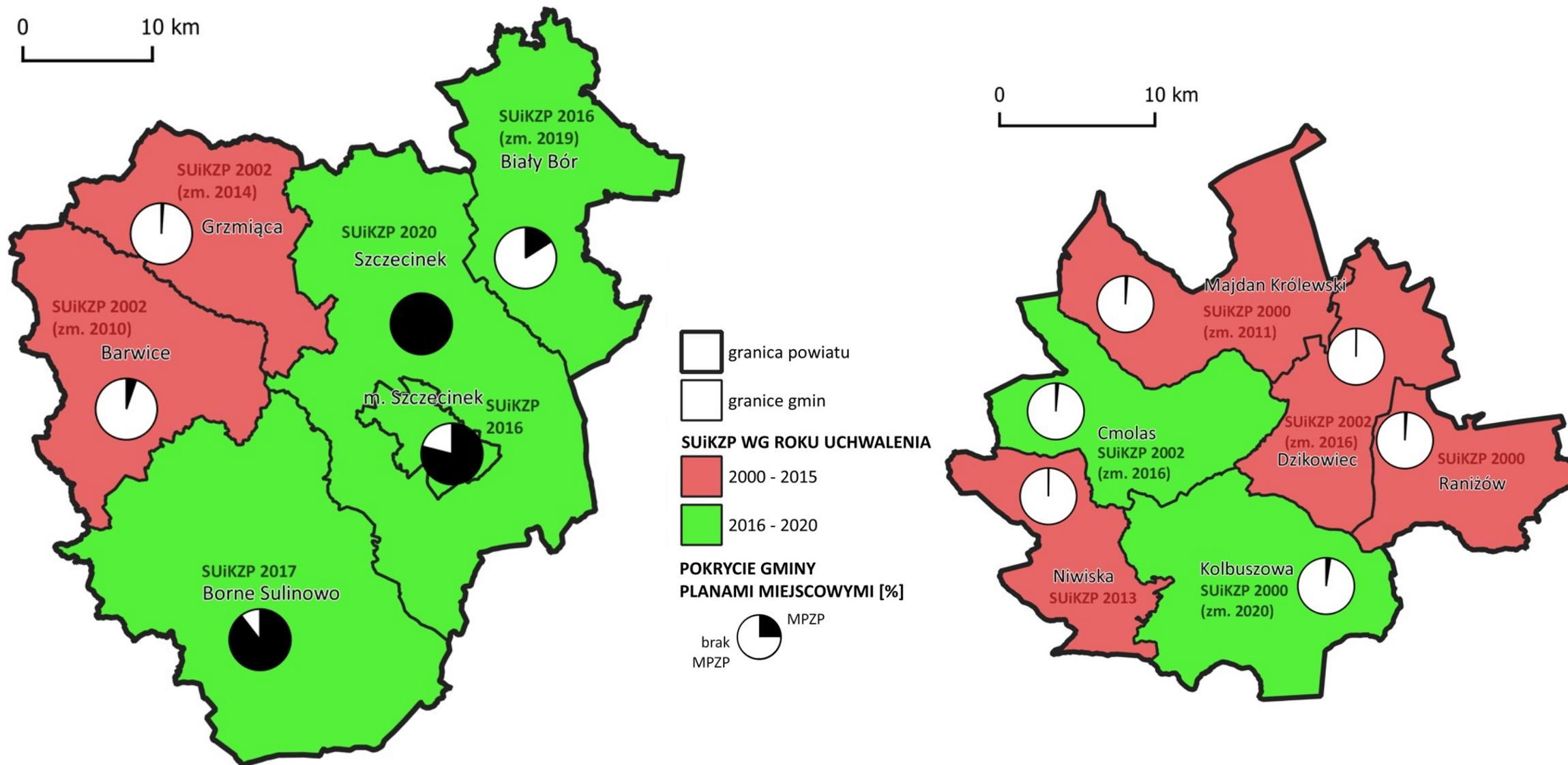


43 % dojście do 15 min
1 szkoła/1387 Mk



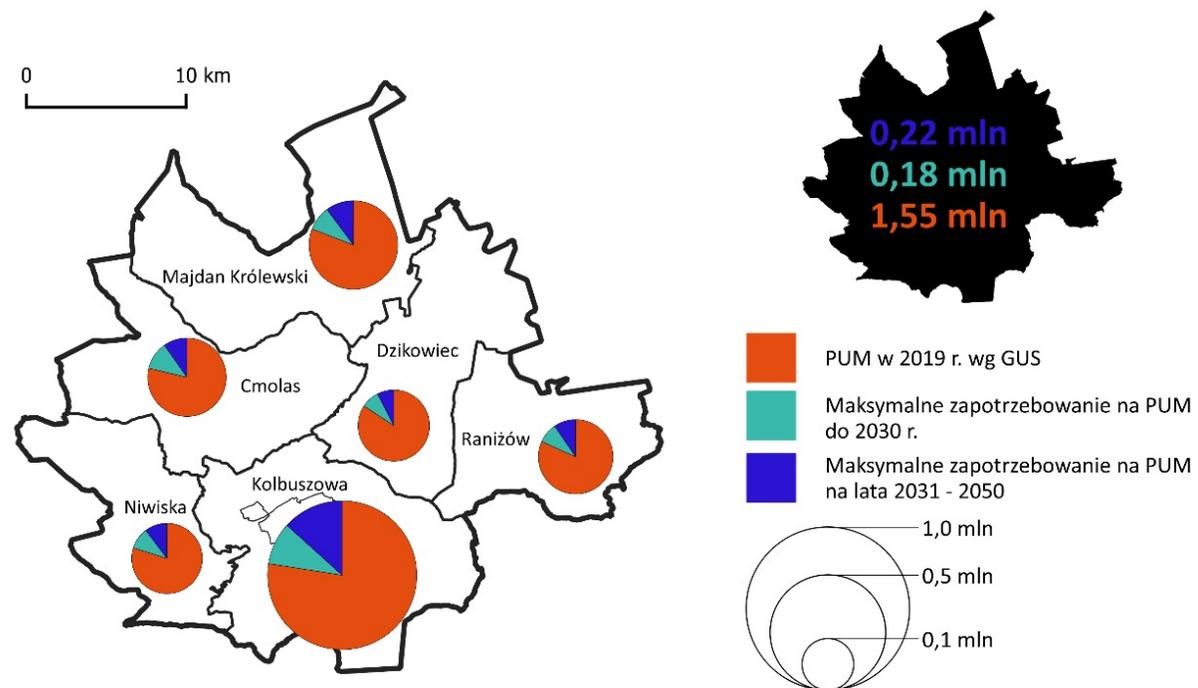
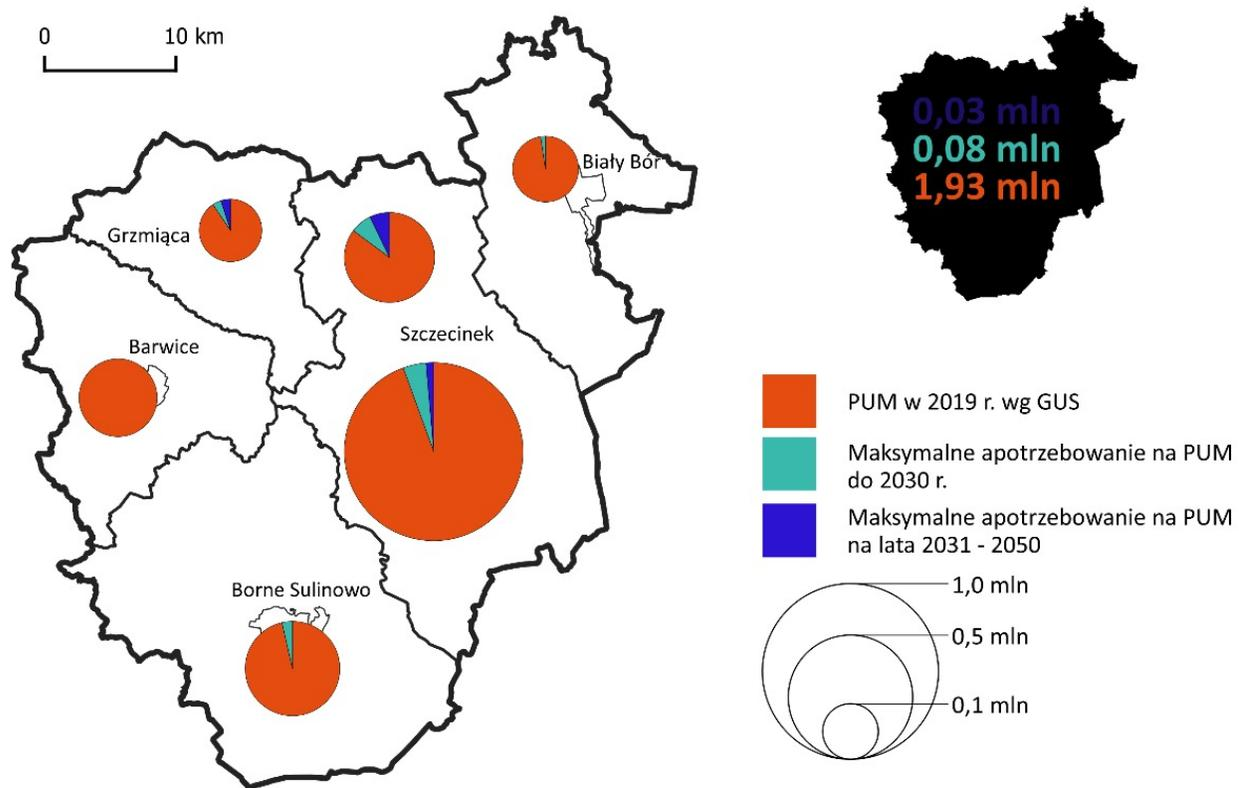
MSF-P – część diagnostyczna

Aktualność SUIKZP gmin oraz pokrycie planami miejscowymi



MSF-P – część diagnostyczna

Szczecineckie vs Kolbuszowskie – zapotrzebowanie na nową zabudowę mieszkaniową



Ustawa z dnia 8 marca 1990 r. o samorządzie gminnym

Art. 10e. ust. 3. Strategia rozwoju gminy zawiera wnioski z diagnozy [...] przygotowanej na potrzeby tej strategii, oraz określa w szczególności:

4) **model struktury funkcjonalno-przestrzennej gminy;**

5) **ustalenia i rekomendacje w zakresie kształtowania i prowadzenia polityki przestrzennej w gminie;**

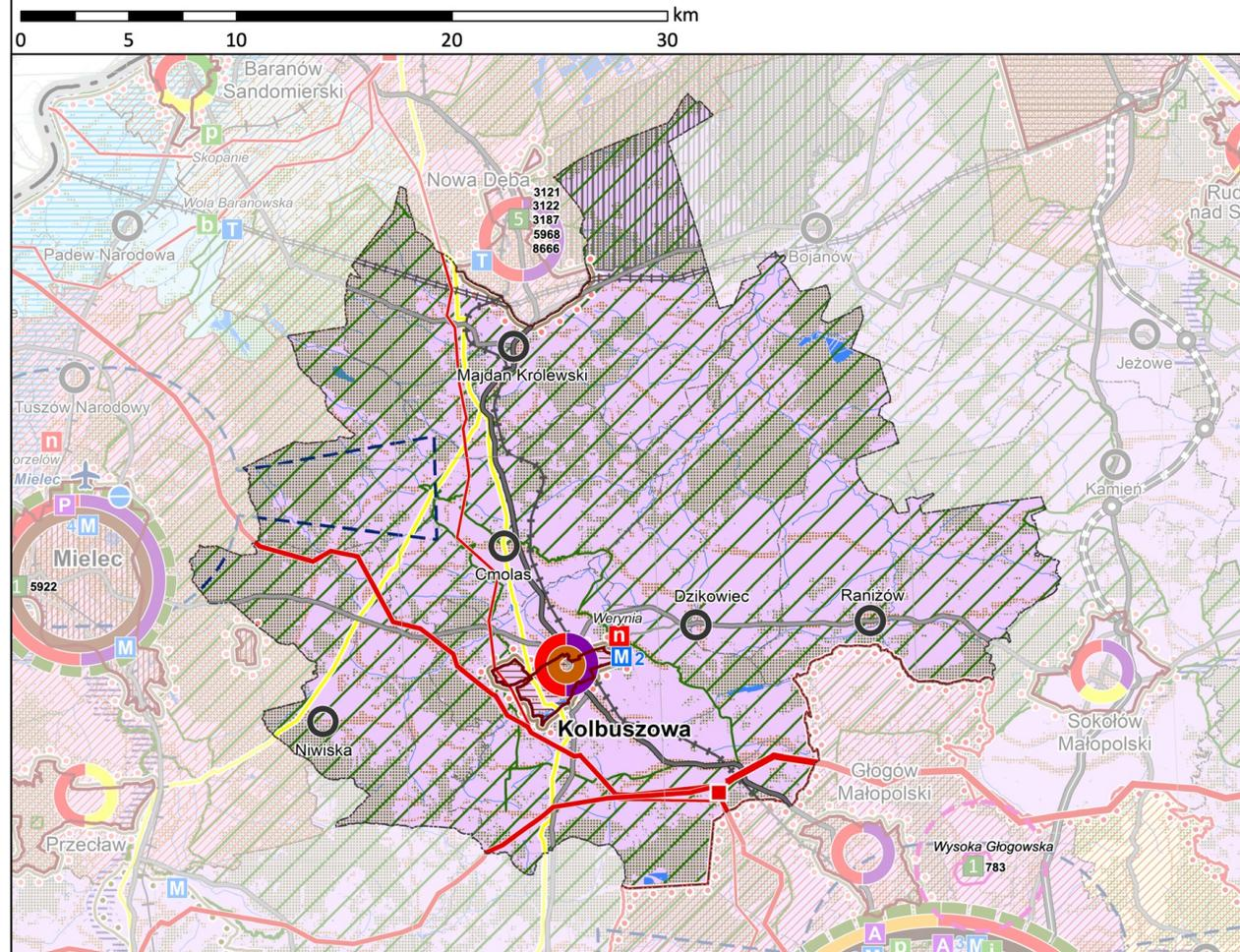
6) **obszary strategicznej interwencji określone w strategii rozwoju województwa [...]** wraz z zakresem planowanych działań;

7) **obszary strategicznej interwencji kluczowe dla gminy**, jeżeli takie zidentyfikowano, wraz z zakresem planowanych działań;

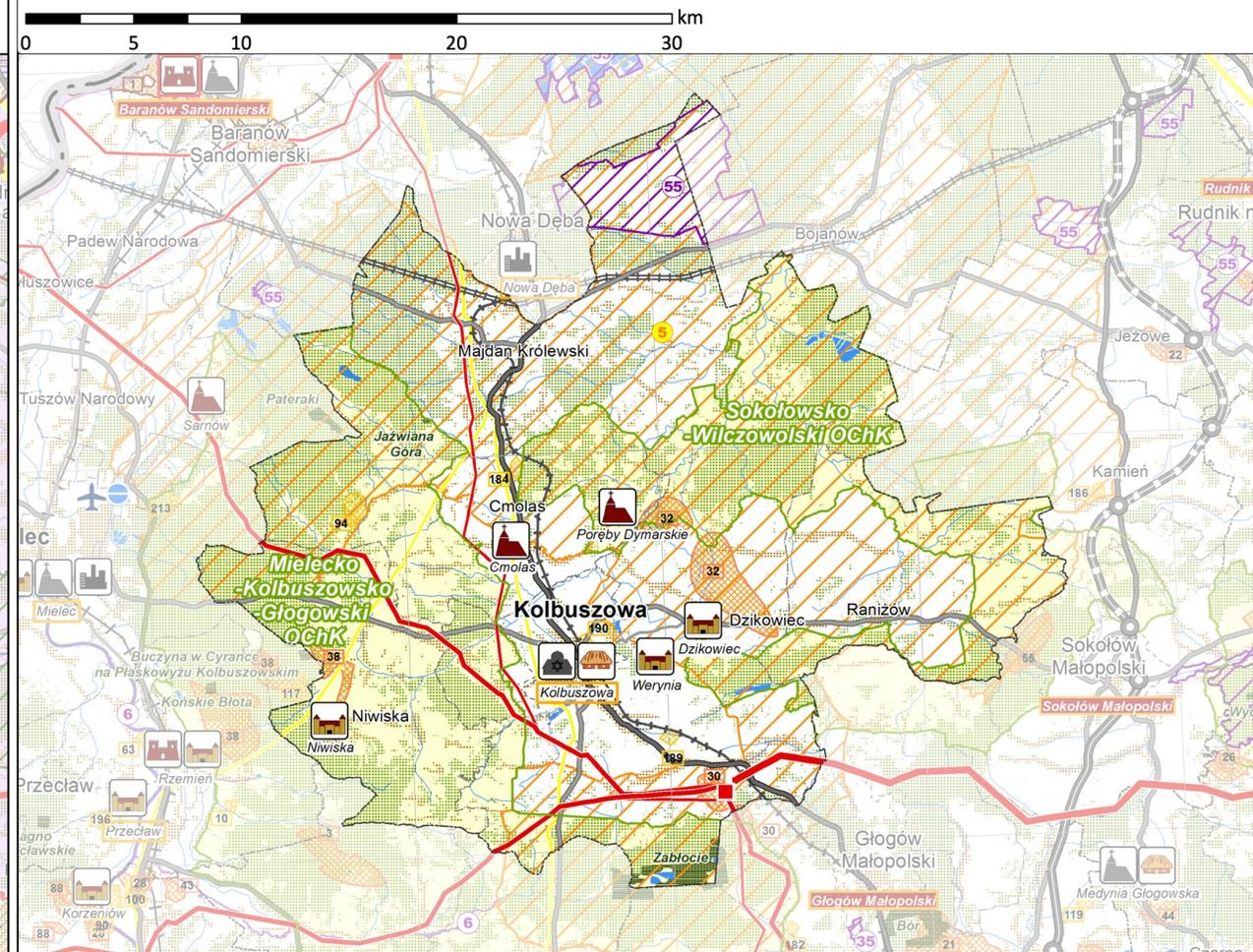
MSF-P - element strategii

Struktura funkcjonalno-przestrzenna obszaru Partnerstwa Kolbuszowskiego 2030+

POWIAT KOLBUSZOWSKI STRUKTURA FUNKCJONALNO - PRZESTRZENNA



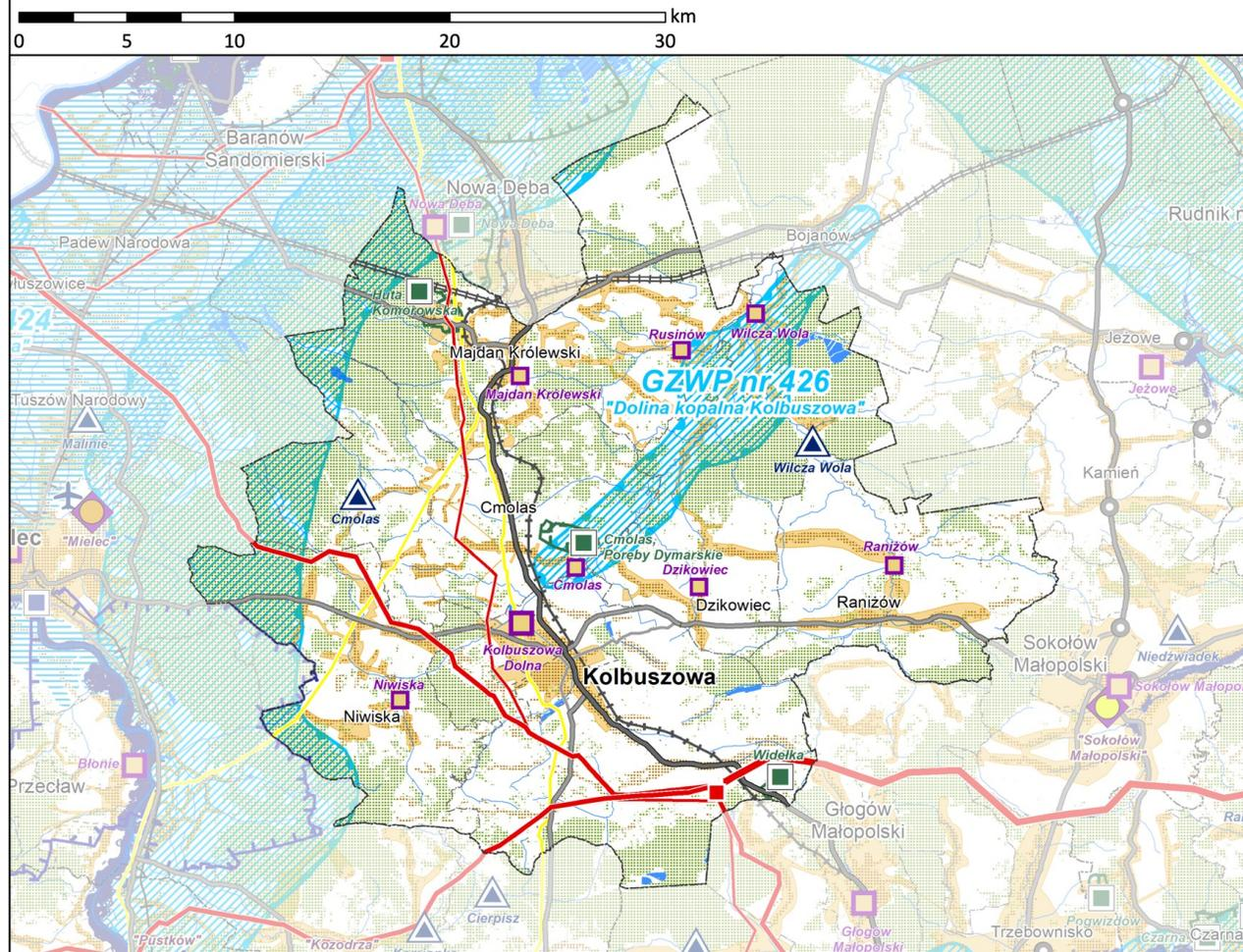
POWIAT KOLBUSZOWSKI ŚRODOWISKO PRZYRODNICZE I KULTUROWE



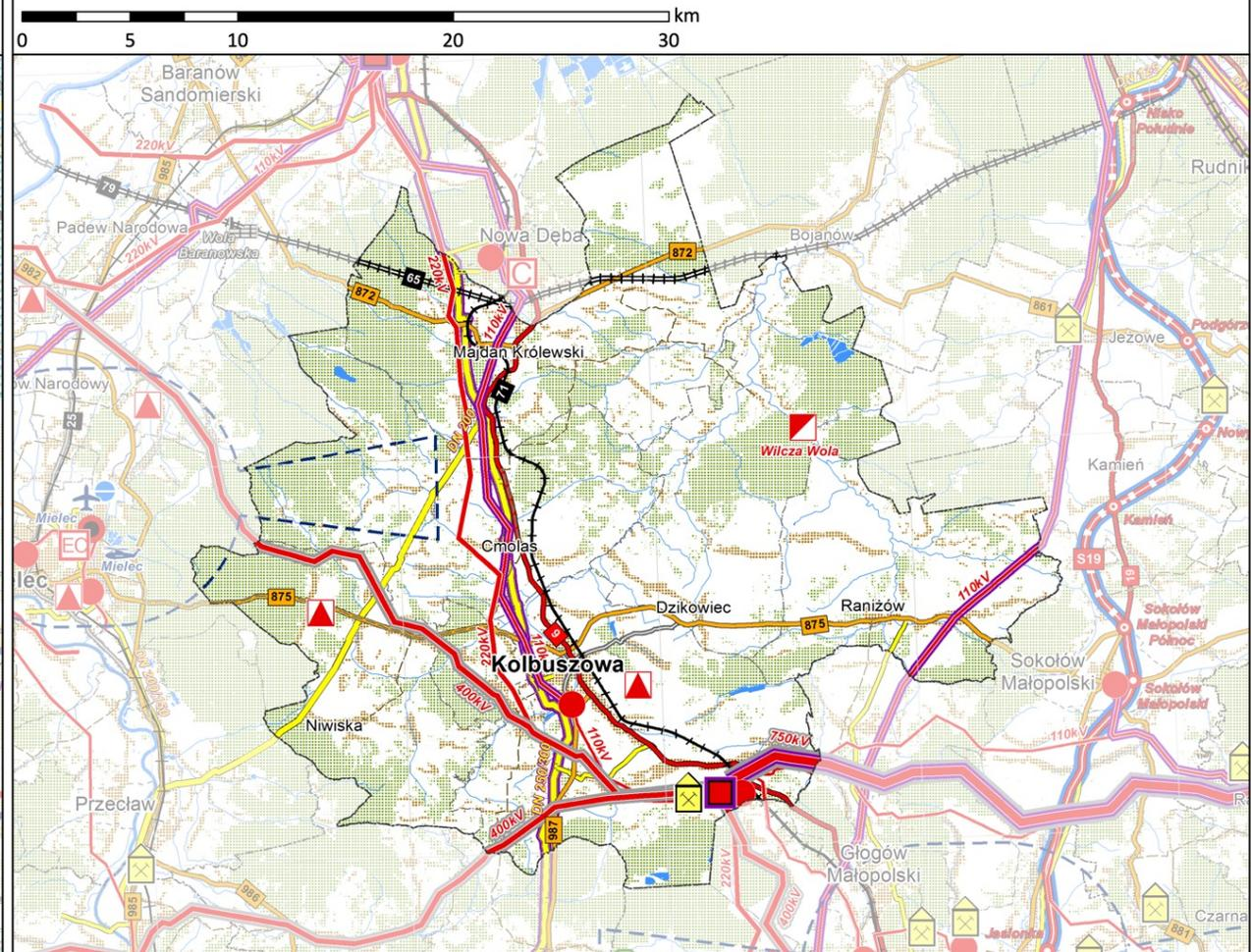
MSF-P - element strategii

Struktura funkcjonalno-przestrzenna obszaru Partnerstwa Kolbuszowskiego 2030+

POWIAT KOLBUSZOWSKI GOSPODARKA WODNO-ŚCIEKOWA I OCHRONA WÓD

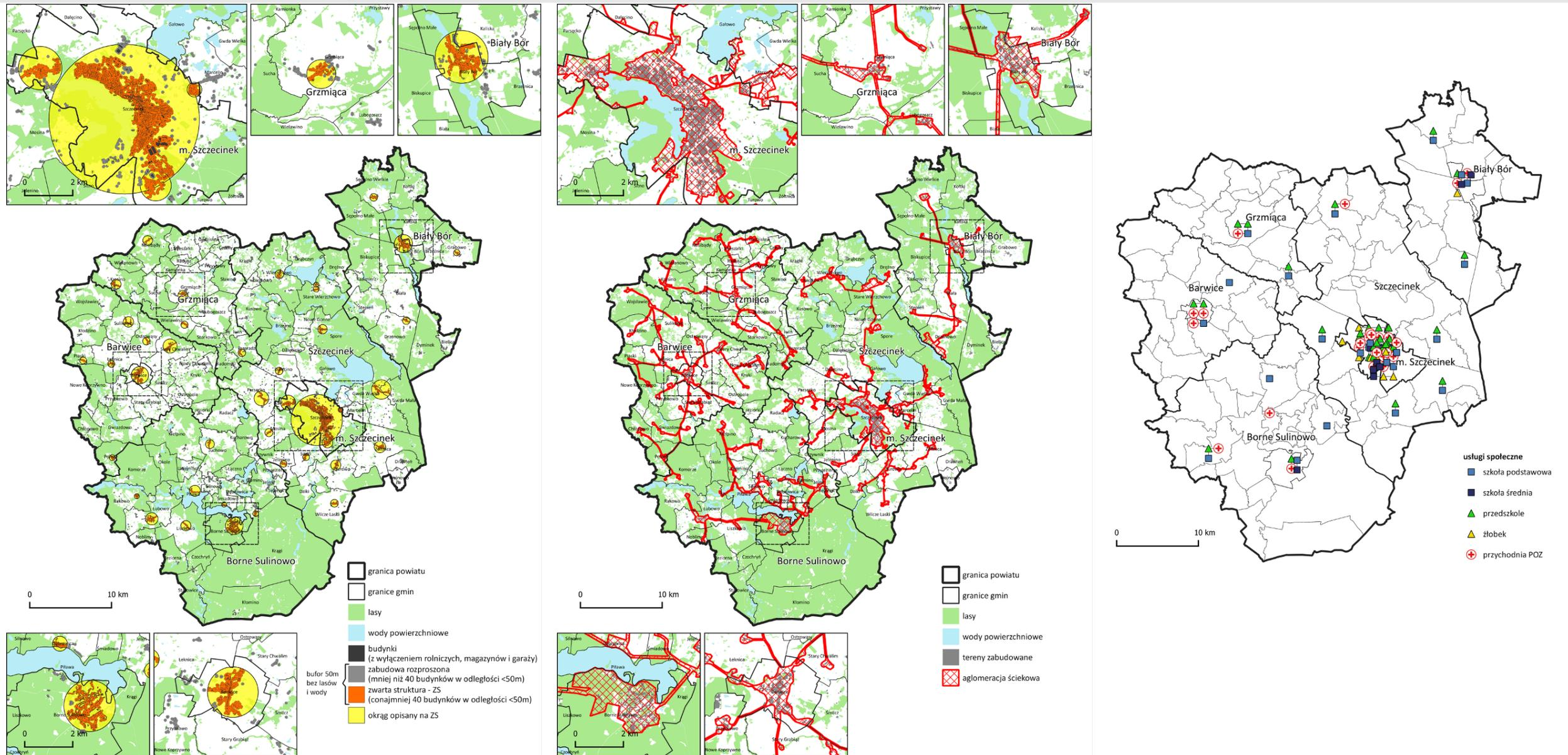


POWIAT KOLBUSZOWSKI KOMUNIKACJA I INFRASTRUKTURA TECHNICZNA



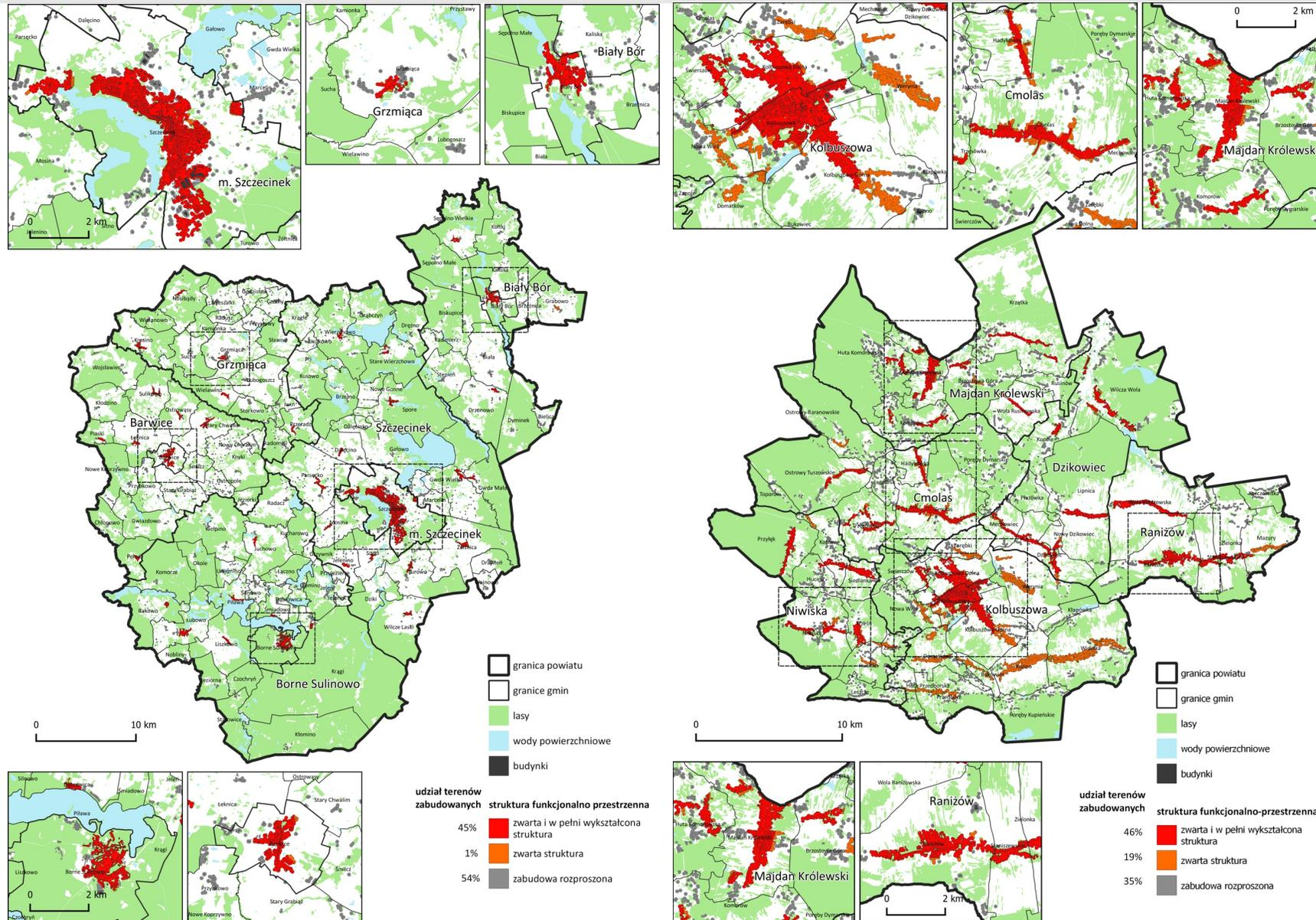
MSF-P – element strategii

Zwarta i w pełni wykształcona struktura zabudowy – wyznaczanie ZWS



MSF-P – element strategii

Obszary rozwoju i ograniczeń zabudowy



- Obszary rozwoju zabudowy – intensyfikacji, wymiany i uzupełniania zabudowy - ZWS
- Obszary ograniczonego – warunkowego rozwoju
- Obszary nie przewidywane do rozwoju zabudowy

MSF-P – element strategii

Ustalenia i rekomendacje w zakresie polityki przestrzennej

1 OCHRONA



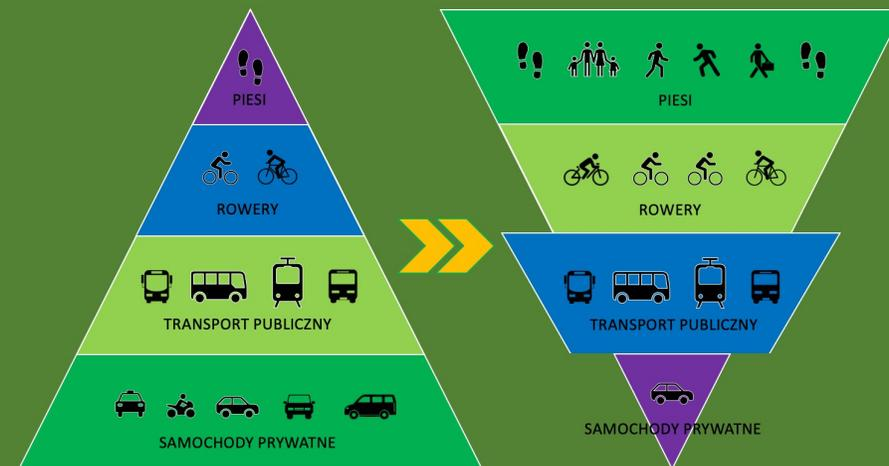
2 SKUPIENIE ZABUDOWY



3 RÓŻNORODNOŚĆ



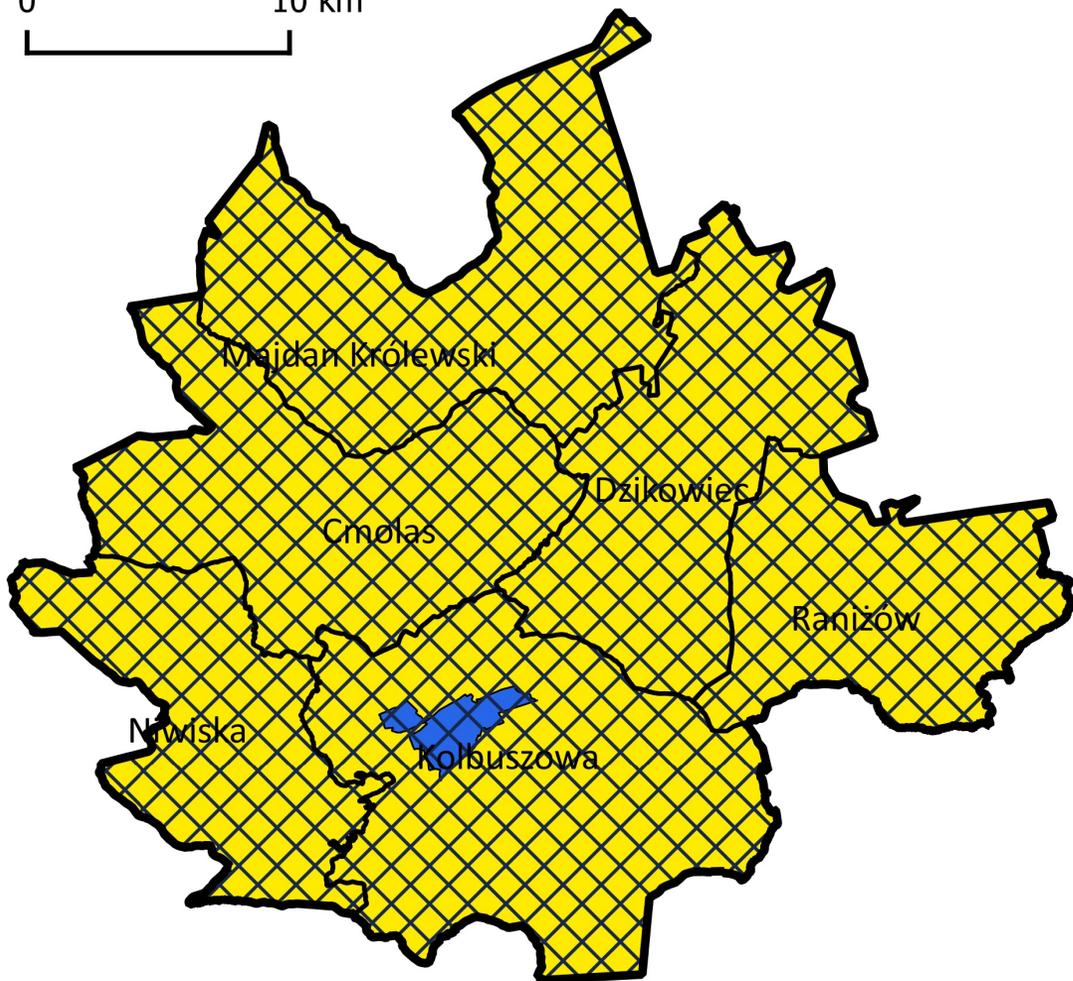
4 ZMIANA POLITYKI TRANSPORTOWEJ



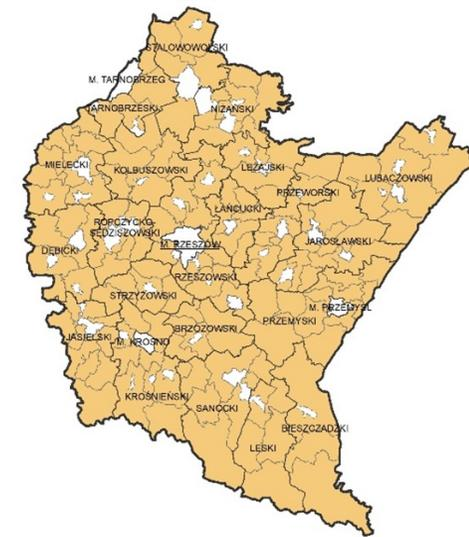
MSF-P – element strategii

Obszary strategicznej interwencji – określone w strategii województwa podkarpackiego

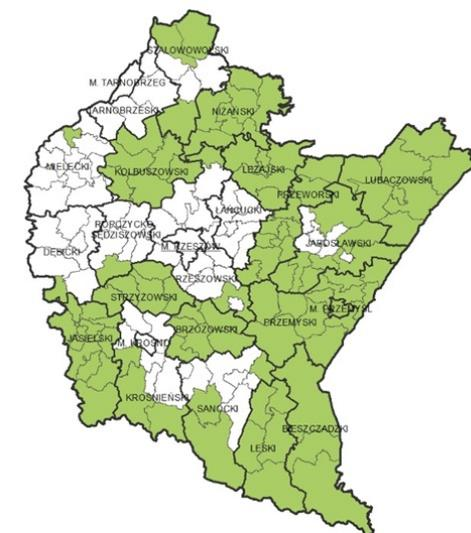
0 10 km



-  granice gmin
-  OSI - Miasta powiatowe i miasta małe
-  OSI - Tereny wiejskie
-  OSI - Obszary zagrożone trwałą marginalizacją



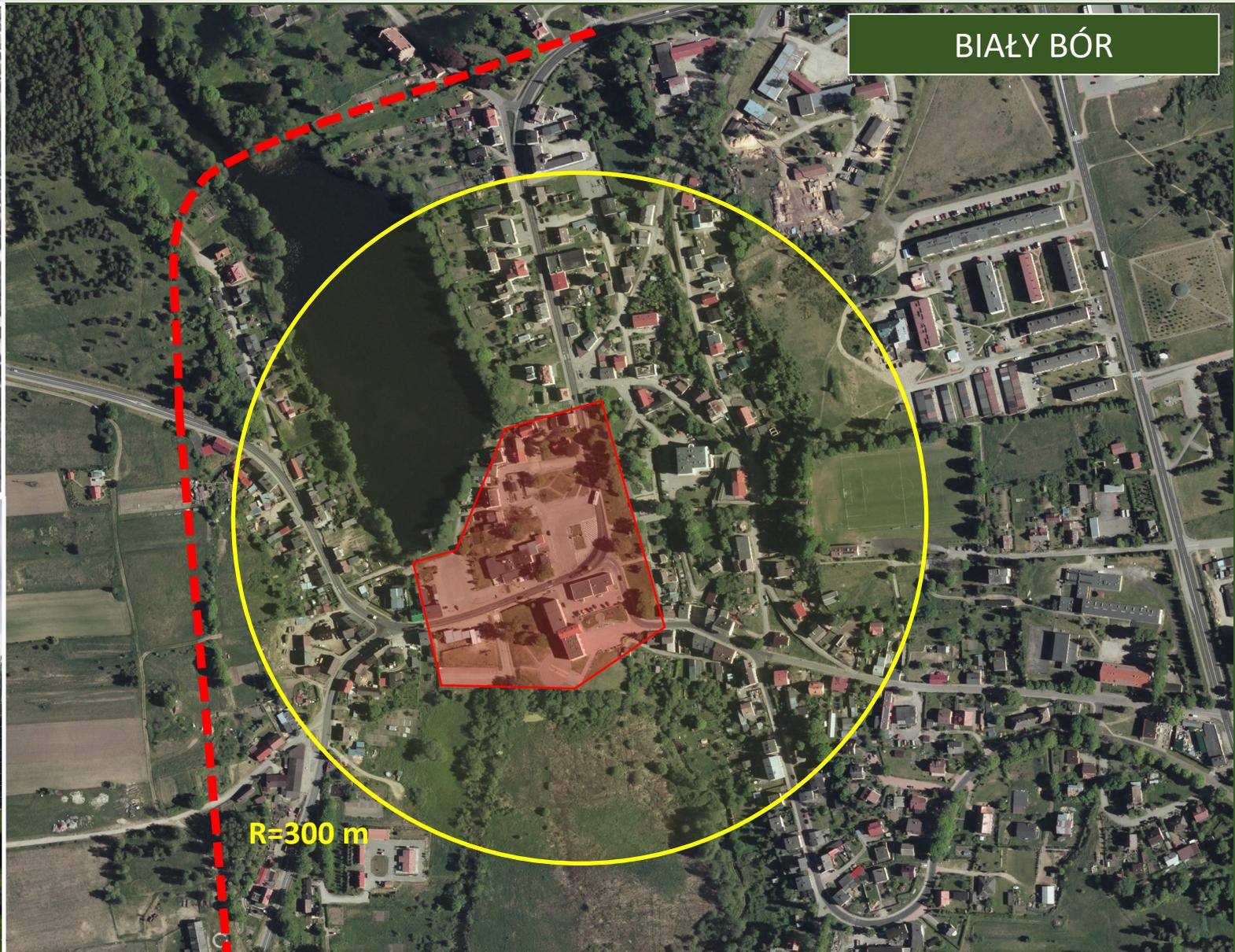

OBSZAR WIEJSKI



OBSZARY ZAGROŻONE TRWAŁĄ MARGINALIZACJĄ
– DELIMITACJA NA POZIOMIE REGIONALNYM

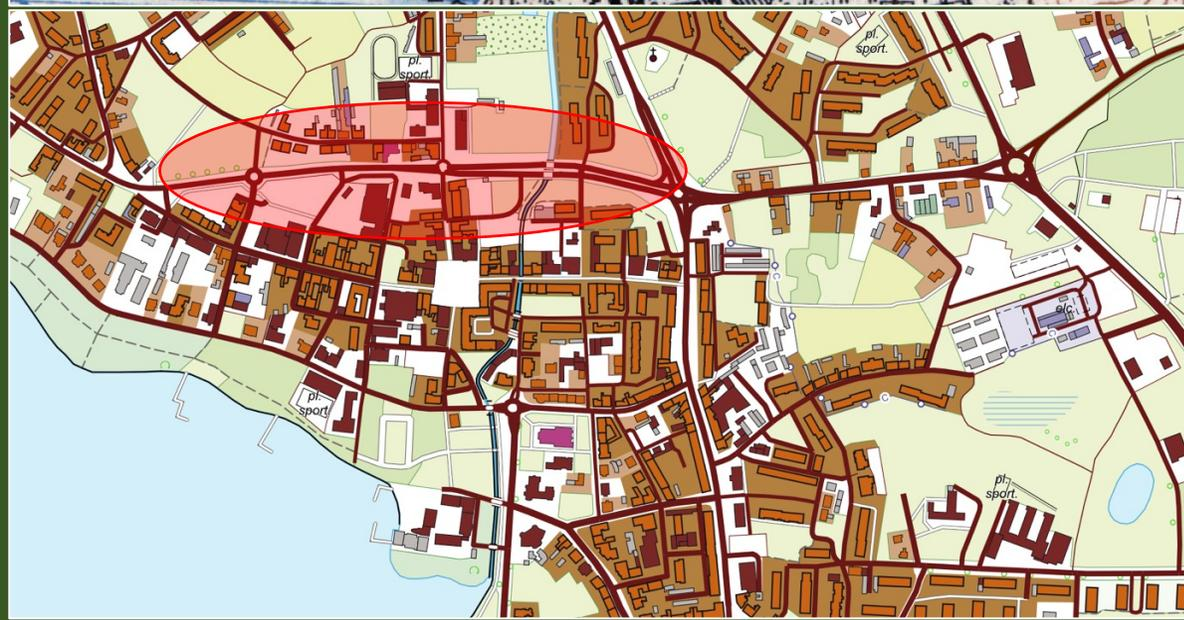
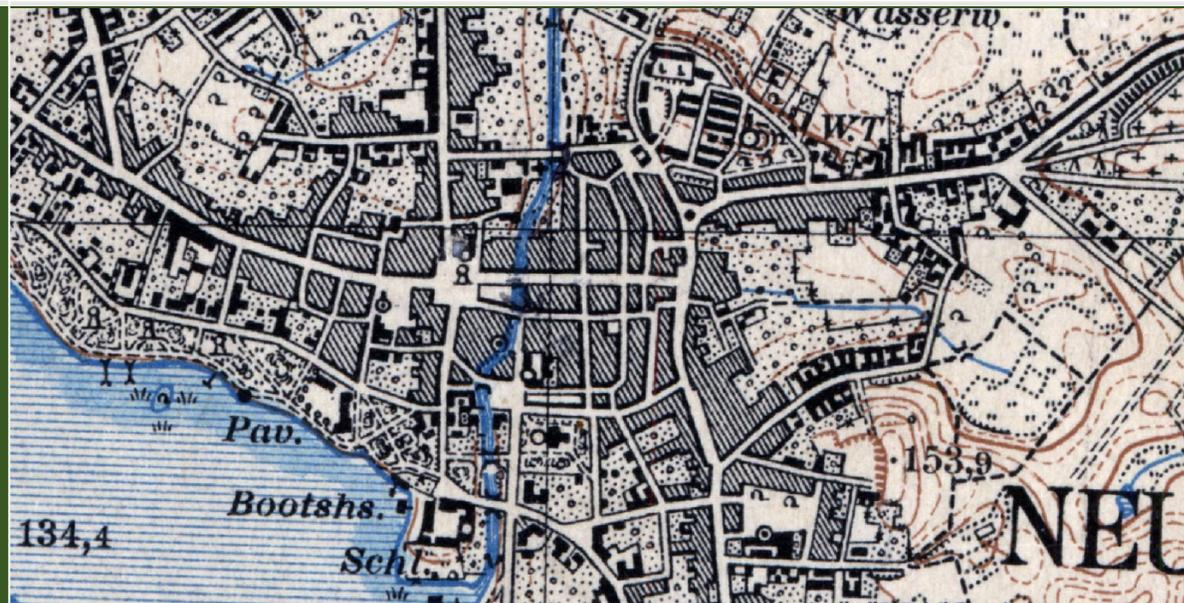
MSF-P – element strategii

Obszary strategicznej interwencji kluczowe dla Partnerstwa Powiatu Szczecineckiego



MSF-P– element strategii

Obszary strategicznej interwencji kluczowe dla Partnerstwa Powiatu Szczecineckiego

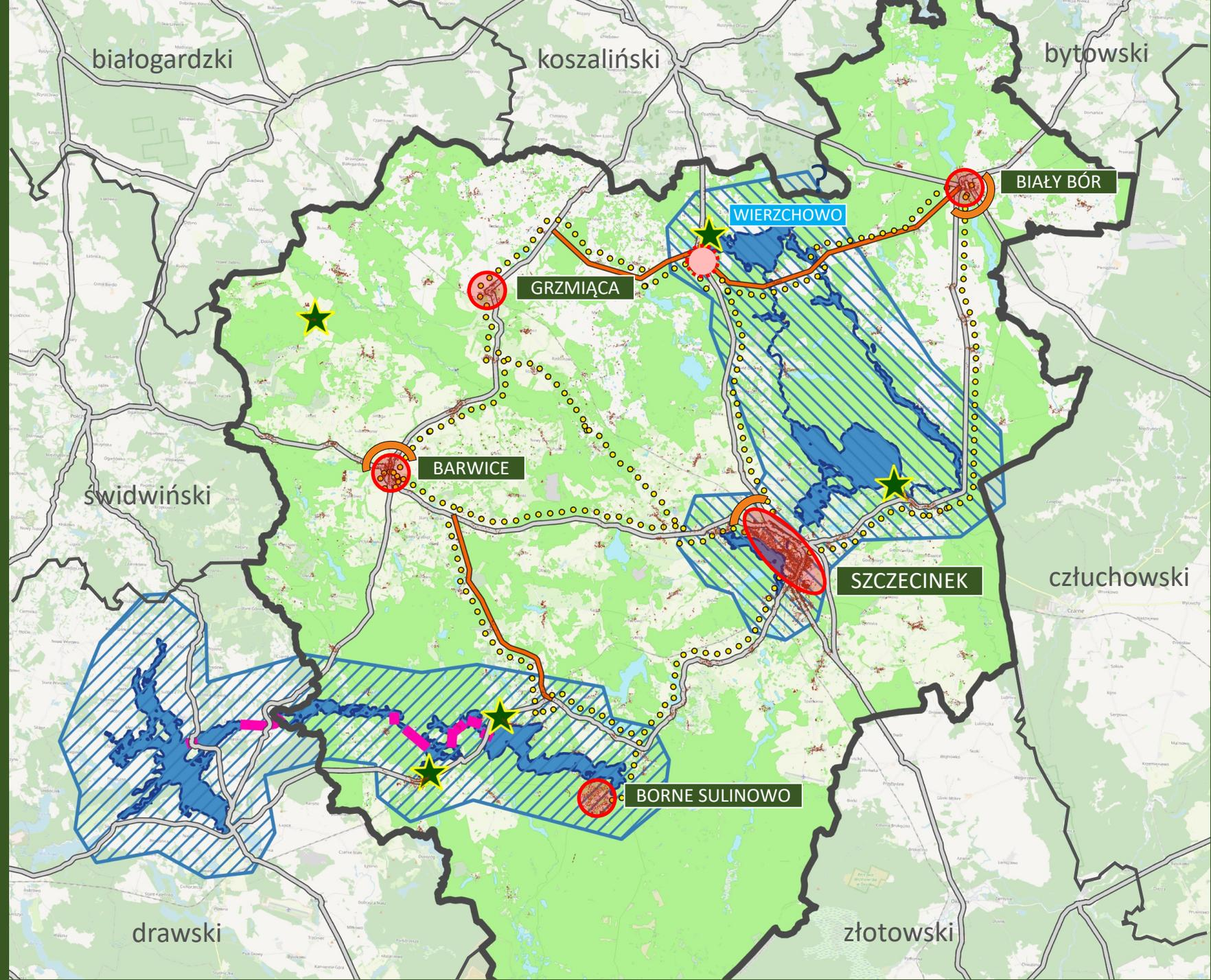


Ulica w mieście to nie tylko korytarz transportowy, ale również wnętrze urbanistyczne i przestrzeń publiczna – to funkcja społeczna ulicy

OBSZARY STRATEGICZNEJ INTERWENCJI
KLUCZOWE DLA PARTNERSTWA

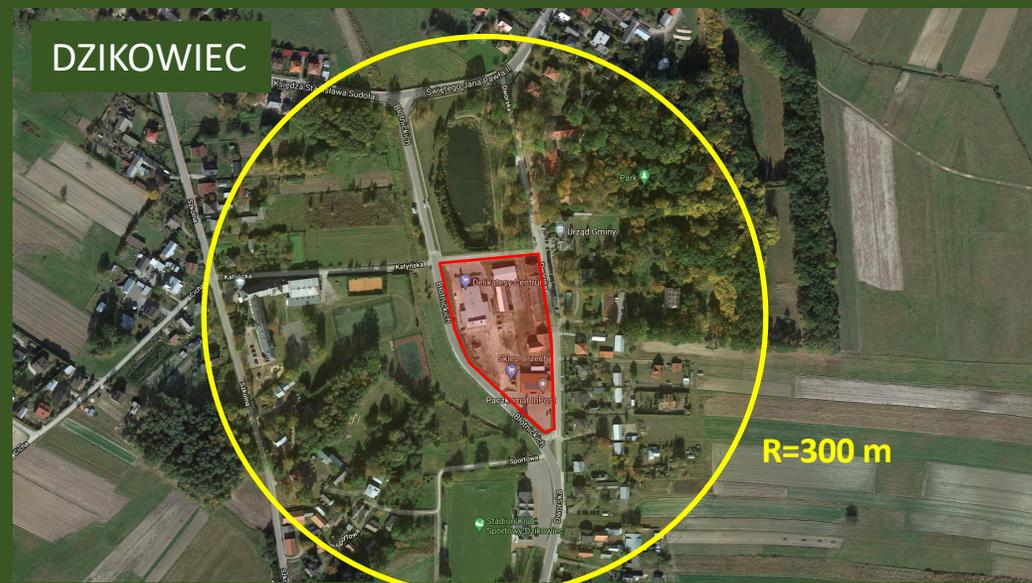
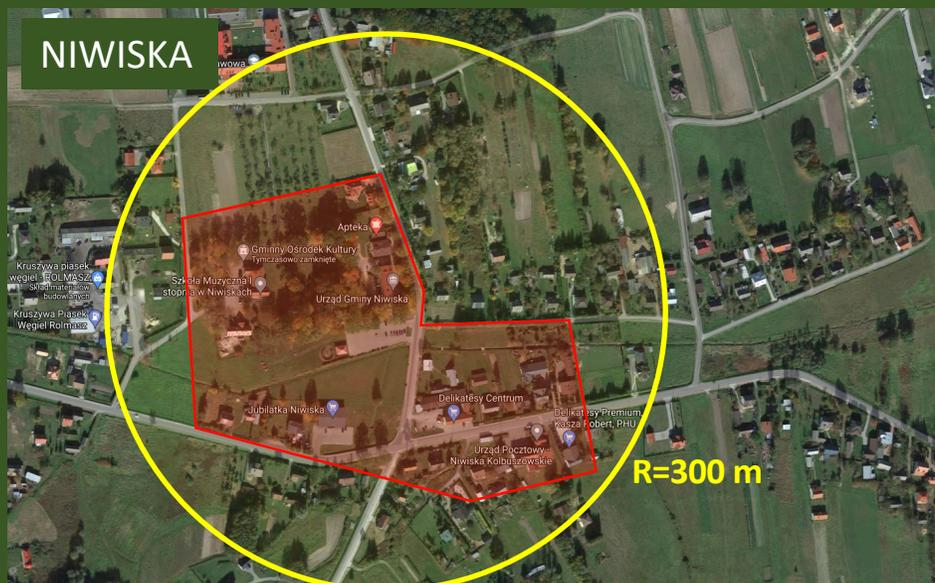
PROJEKTY STRATEGICZNE

-  Centra/ośrodki gminne/powiatowe
-  Centra/ośrodki wspomagające
-  Lokalizacje funkcji strategicznych
-  System dróg rowerowych
-  Obwodnice i modernizacje dróg
-  Pętla Szczecińska
-  Szlak Jezior Drawskich



MSF-P – element strategii

Obszary strategicznej interwencji kluczowe dla Partnerstwa Kolbuszowskiego



Także:

CMOLAS

KOLBUSZOWA

MSF-P – element strategii

Obszary strategicznej interwencji kluczowe dla Partnerstwa Kolbuszowskiego

KOLBUSZOWA - RYNEK



RZESZÓW - RYNEK



Model struktury funkcjonalno- przestrzennej w pracach ZMP

Dziękuję

marek.karzynski@zmp.poznan.pl
grzegorz.roman@zmp.poznan.pl
marcin.turzynski@zmp.poznan.pl

Rybnik, fot. Archiwum UM